













# Recreational activities in the Protected Areas of Ossola: monitoring and management







Daniele Piazza, Director Ente di gestione delle Aree Protette dell'Ossola



Nature Parks
Alpe Veglia e Alpe Devero
Alta Valle Antrona

Natura 2000 Sites
SAC/SPA IT1140016
«Alpi Veglia e Devero – Monte Giove»
SPA IT1140018
«Alte Valli Anzasca, Antrona e Bognanco»



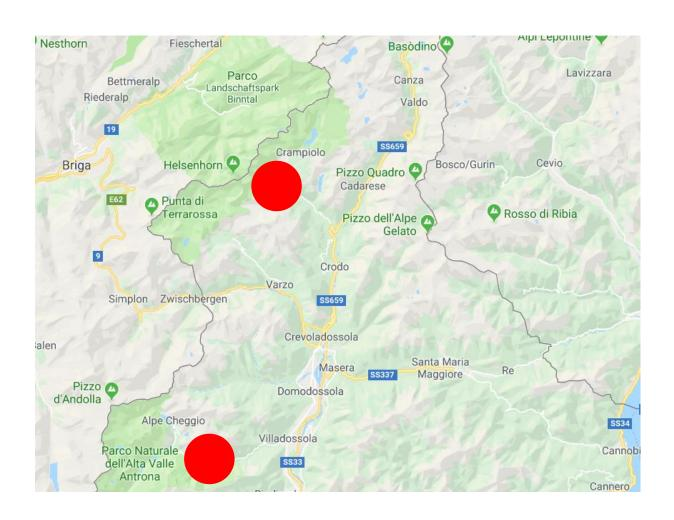


























### **Facts**

Throughout the Alps, trends in tourism and outdoor practices have significantly increased the number of visitors accessing protected areas.

Opportunities for local tourism development, but also an increase in the impact of these activities on wildlife and ecosystems.

The COVID-19 crisis has increased people's interest in outdoor activities.



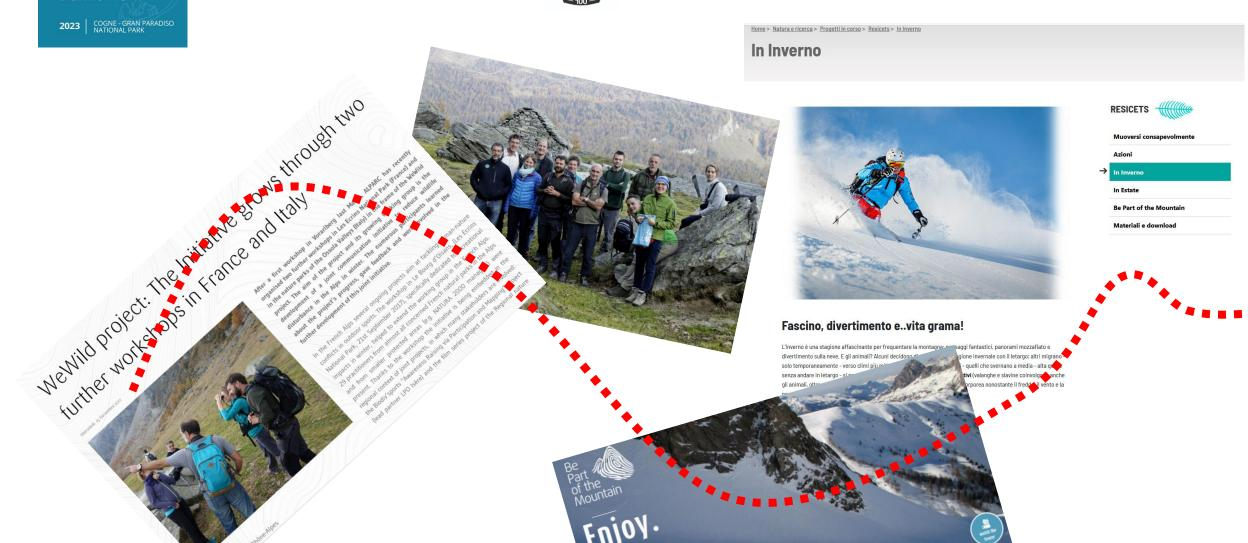










































### Monitoring of tourism 2018 - 2019

Winter & Summer

552 questionnaires collected summer 2018;

262 questionnaires collected winter/spring 2018 - 2018

Population=250.000, Confidence level=95%, Confidence interval=5%, Sample size=384

Località	Mese	N° auto	
Alpe Devero	Novembre 2018	1.590	
	Dicembre 2018	5.077	
	Gennaio 2019	5.721	
	Febbraio 2019	5.298	
	Marzo 2019	5.296	
	Aprile 2019	2.221	
	Maggio 2019	1.384	
Totale auto Alpe Devero		26.587	
Totale auto complessivo		26.587	

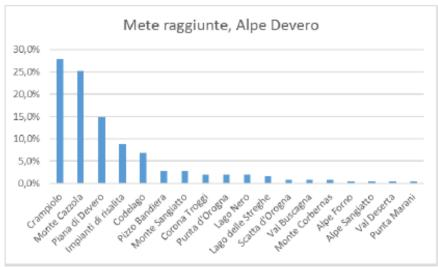
Tab. 2 – conteggio delle presenze auto nel periodo novembre 2018 – maggio 2019 presso i parcheggi dell'Alpe Devero e dell'Alpe Veglia

Località	Mese	N° auto		
Alpe Devero	Giugno	6.246		
	Luglio	9.762		
	Agosto	12.458		
	Settembre	7.079		
	Ottobre	4.163		
Totale auto Alpe Devero		39.708		
Alpe Veglia	Giugno	600		
	Luglio	1.400		
	Agosto	1.900		
	Settembre	650		
	Ottobre	250		
Totale auto Alpe Veglia		4.800		
Totale auto complessivo		44.508		

Tab. 2 – conteggio delle presenze auto nel periodo giugno – ottobre 2018 presso i parcheggi dell'Alpe Devero e dell'Alpe Veglia



### Monitoring of tourism 2018 - 2019



Graf. 13 - mete raggiunte, Alpe Devero (n=262)



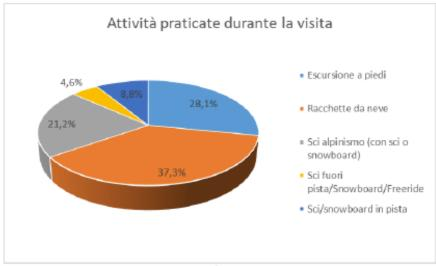












Graf. 18 - attività praticate (n=260)

Meta d'itinerario/attività praticata	Escursione a piedi	Racchette da neve	Sci alpinismo (con sci o snowboard)	Sci fuori pista/Snowboard/ Freeride	Sci/snowboard in pista
Pizzo Bandiera	0,00%	4,60%	6,98%	0,00%	0,00%
Piana di Devero	40,85%	6,90%	4,65%	0,00%	0,00%
Monte Sangiatto	0,00%	6,90%	2,33%	0,00%	0,00%
Monte Cazzola	2,82%	22,99%	74,42%	100,00%	0,00%
Impianti di risalita	0,00%	0,00%	0,00%	0,00%	100,00%
Crampiolo	46,48%	44,83%	2,33%	0,00%	0,00%
Corona Troggi	0,00%	1,15%	9,30%	0,00%	0,00%
Codelago	9,86%	12,64%	0,00%	0,00%	0,00%
Totale complessivo	100,00%	100,00%	100,00%	100,00%	100,00%

Tab. 5 - risposte alla domanda nº 6 per tipologia d'attività praticata

## 27' Danilo Re

2023 COGNE - GRAN PARADISO NATIONAL PARK



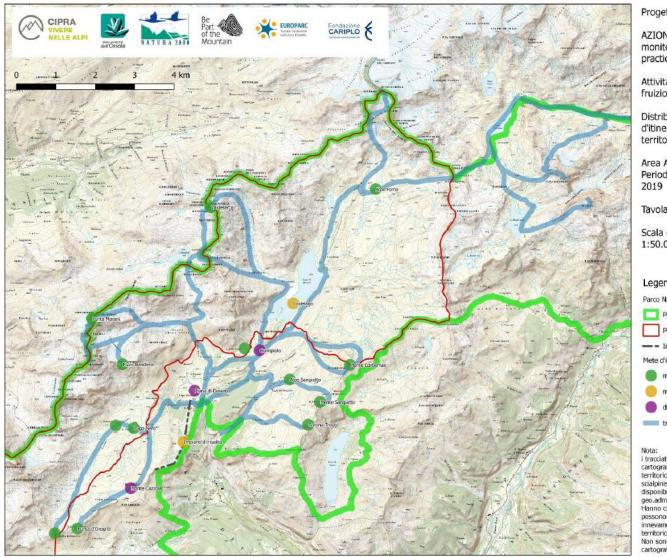












### Progetto RESICETS

AZIONE 1 - Preparazione, monitoraggio, raccolta delle best practices

Attività 1.2 - Monitoraggio della fruizione ex-ante

Distribuzione delle mete d'itinerario e frequentazione del

Area Alpe Devero, Val Vannino Periodo dicembre 2018 - aprile

#### Tavola 1

Scala di rappresentazione 1:50.000

#### Legenda

Parco Naturale Veglia Devero e Area Contigua

Perimetro Sito Natura 2000 IT1140016

Perimetro Parco Naturale Veglia Devero

- Impianti di risalita

Mete d'itinerario rilevate durante l'attività di survey

mete discretamente frequentate

mete largamente frequentate

destinazoni principali - poli attrattori

tracciati percorsi scialp./ciaspole

i tracciati e gli itinerari sono stati individuati e cartografati basandosi sui dati di freguentazione del territorio, sui tracciati riportati nelle guide scialpinistiche disponibili per l'area, sui tracciati resi disponibili attraverso il portale cartografico geo.admin.ch.

Hanno comunque valore puramente indicativo e possono modificarsi con i variare delle condizioni di innevamento e con le modalità di frequentazione del territorio.

Non sono in ogni caso da considerarsi come cartografia escursionistica.







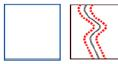








# Monitoring of overlaps tourism/fauna (black grouse, snow hare)



O:pas de traces

1 : surface impactée <= 25% de la surface totale de la maille



2 : surface impactée > 25% et <= 50% de la surface totale de la



3 : surface impactée >50% et <= 75% de la surface totale de la maille



4 : surface impactée > 75% de la surface totale de la maille

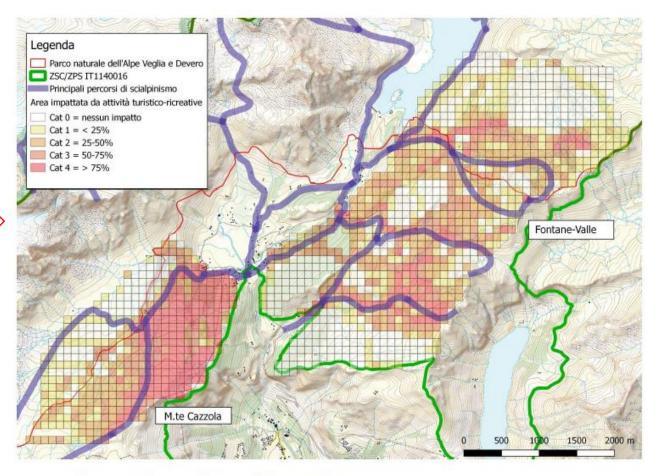


Fig. 5. Mappatura delle aree utilizzate a fini ricreativi all'alpe Devero.















### **General communication & information**







General communication & information













# 2023 COGNE - GRAN PARADISO NATIONAL PARK



Winter is a fascinating season to visit the mountains: fantastic landscapes, breathtaking views and fun on the snow. And the animals? For those who stay at medium-high altitude, here come the "hard times": in addition to objective dangers (avalanches also involve animals), maintaining body temperature at vital levels despite cold, wind and snow represents a difficult challenge: only healthy and strong individuals can survive.







Leaving your trace in the fresh snow is a great experience but ...

... if you are not the first, follow the existing tracks! Also when riding downhill, try to reduce the spread of your traces.

### Avoid quiet zones

Whenever possible, avoid ridges and other snow free areas. Forests and their edges are sensible habitats: limit your curves and stick to marked trails, visible corridors or passages.

Consider these zones while choosing and planning your tour.

### Be discreet

Avoid disturbance by behaving and speaking quietly. Avoid setting out in early morning or evening hours. When you see or hear animals, stop and wait to let them escape.

Observe them from a distance. If you have a dog, keep it on a leash.

### Stay up to date

Pay attention to the on site signs and warnings (both general and related to specific routes and areas).

Follow the Protected Areas of Ossola on social media, visit the website and subscribe to newsletters, in order to receive fresh and up-to-date information.

### More info

www.areeprotetteossola.it www.bepartofthemountain.org

Pubblicazione realizzata nell'ambito del progetto RESICETS, Azione 4 - Comunicazione e informazione. Photo credits: @Aree Protette Ossola, @Shutterstock, @www.bepartofthemountain.org







with the contribution of




































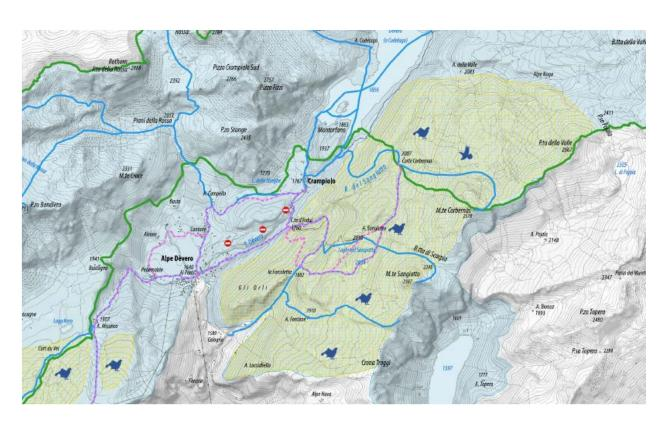






### **On-site communication & information**



















### **Training**

Workshops
Meetings
Excursions
Seminars & webinars

Who: Alpine Guides, Alpine Club, Tour Operators, Hotels & Huts, Associations, Trainers







Temporarily restricted areas: golden eagle nesting site. No accesses through trails, climbing crag, ski alpinism. May to August

(Most popular and shared Facebook post in 2020/2021)



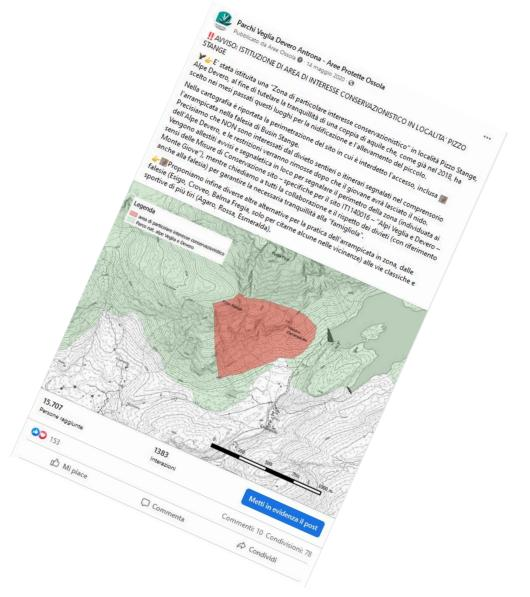


























### Rules, regulation and facilities

2021:Park regulation
Rules for the recreational use and of the
Alpe Veglia and Alpe Devero Natural Park
and the Alta Valle Antrona Natural Park.
Trails, paragliding, flight, drones and
pictures, bikes and e-bikes, access to dogs
and pets, camping, behavioral rules.

First identification of **«Quiet zones»** for the winter period in which, in addition to the general prohibitions, further **behavioral recommendations** are provided.

















### **Conclusions**

- Flexible but planned approach, objectivity, clear cause -> effect connections
- Information, training and involvement
- Regulatory mix and recommendations
- The stratification of borders and protection status does not help readings and understandings
- Monitor and evaluate the effects of measures (voluntary -> regulatory)
- **Monitor** and evaluate the changes induced in users
- Simple and clear communication
- Time consuming activities
- Sharing at Alpine level

















# Thank you for your attention!

E-mail me at direttore@areeprotetteossola.it

Find more at www.bepartofthemountain.org

www.areeprotetteossola.it/it/conservazione-e-ricerca/progetti-in
corso/resicets